

REGARDS

La revue de l'Observatoire du Pays Coeur d'Hérault

Portrait Agricole et Viticole
du Pays Coeur d'Hérault



Numéro 5
Décembre 2014

Sommaire

Avant Propos

Le défi agricole.....3

1. Un territoire agricole aux influences péri-urbaines

1. Une situation attractive, une agriculture à préserver....4
2. Une importante déprise agricole.....7
3. Des potentialités pour l'évolution
des productions agricoles.....10

2. Une agriculture en mutation

1. Une place importante dans l'économie locale.....12
2. Une viticulture tournée vers l'exportation
et le développement de signes de qualité.....14
3. Le maintien de l'élevage traditionnel et
le développement de nouveaux élevages.....18
4. Le développement de productions
alimentaires de proximité.....20

3. Une nouvelle génération d'agriculteurs ?

1. Tendance de la démographie agricole.....22
2. Un emploi agricole lié à la viticulture.....23
3. Un renouvellement des profils d'agriculteurs.....24
4. Une dynamique d'installation à soutenir.....26

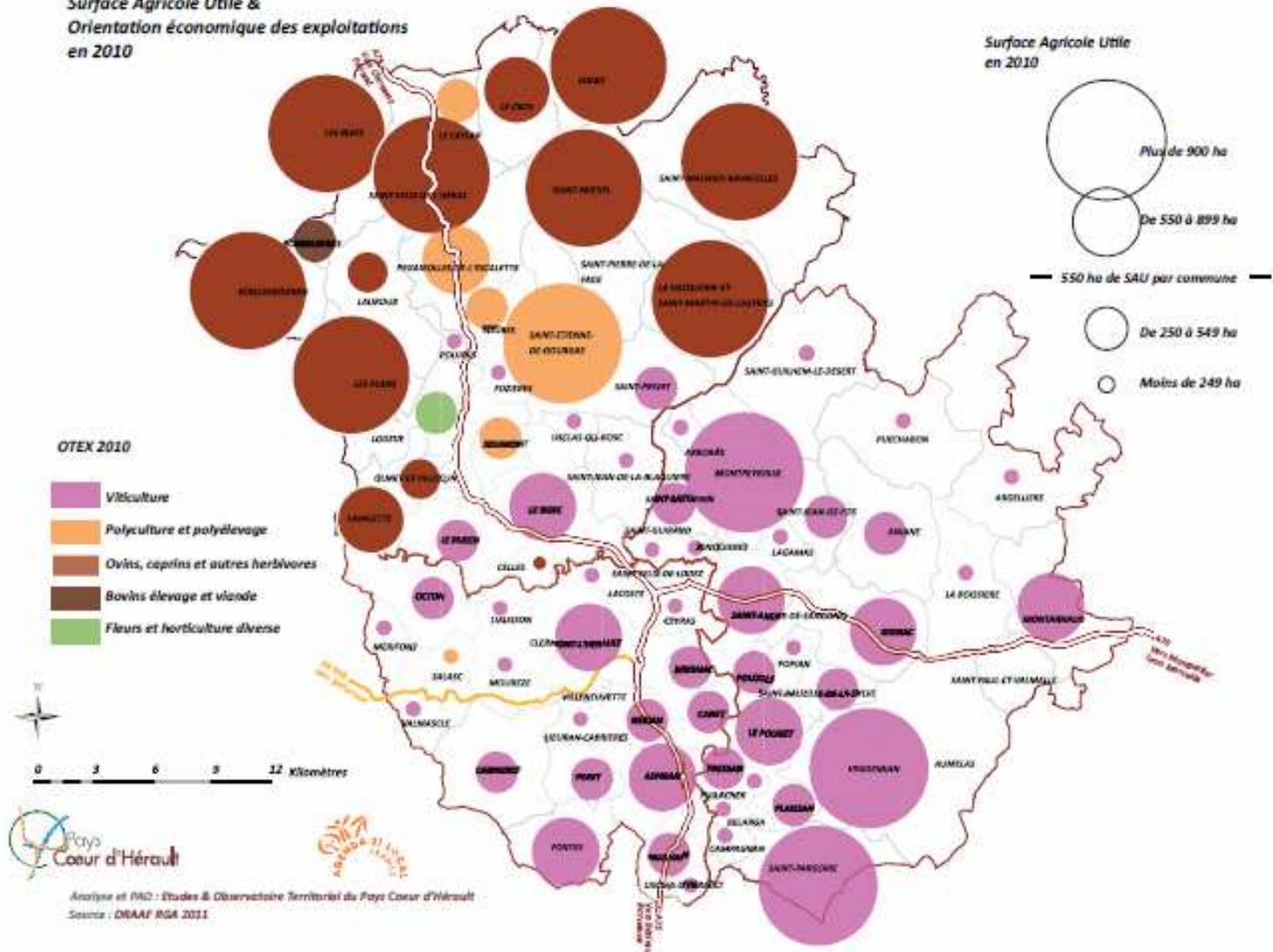
4. Planification territoriale, quelle ambition agricole ?

1. Etat des lieux de l'agriculture dans
les documents d'urbanisme.....28
2. L'opportunité législative.....29
3. Des outils réglementaires.....30
4. Des initiatives locales.....33

Conclusion.....34

Glossaire.....36

**Surface Agricole Utile &
Orientation économique des exploitations
en 2010**



Occupation du sol

Vigne dominante au sud du territoire

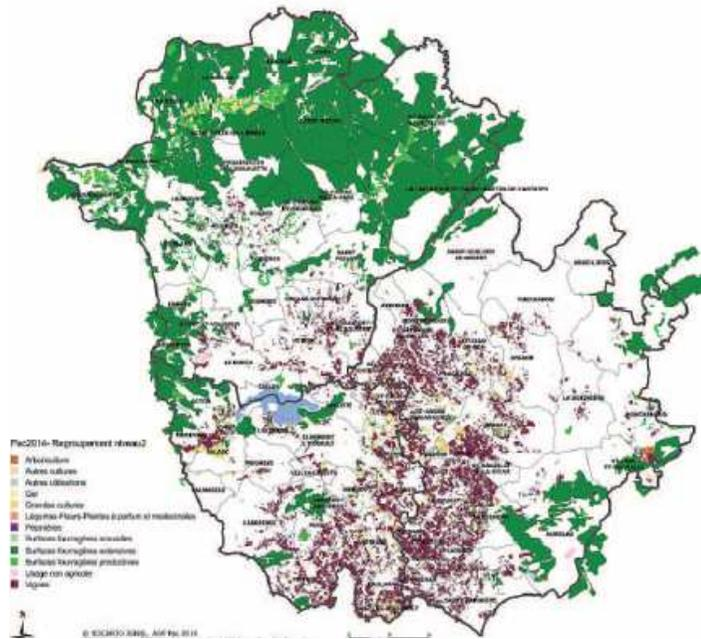
- 48% CCVH
- 46% CCC
- 3% CCLL

Surface fourragère extensive

- 80% CCLL
- 37% CCVH
- 28% CCC

Grandes Cultures

- 13% CCC
- 5% CCVH
- 2% CCLL

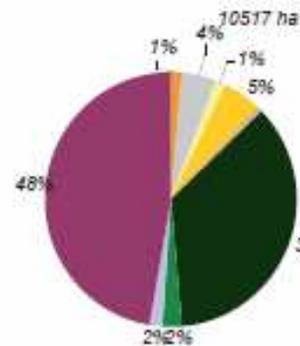


Communauté de communes
de Lodévois et Larzac

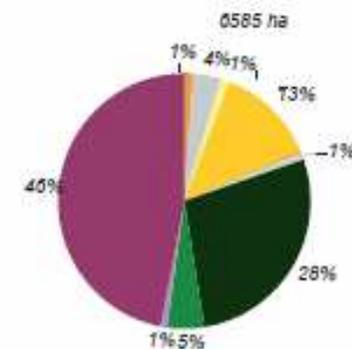


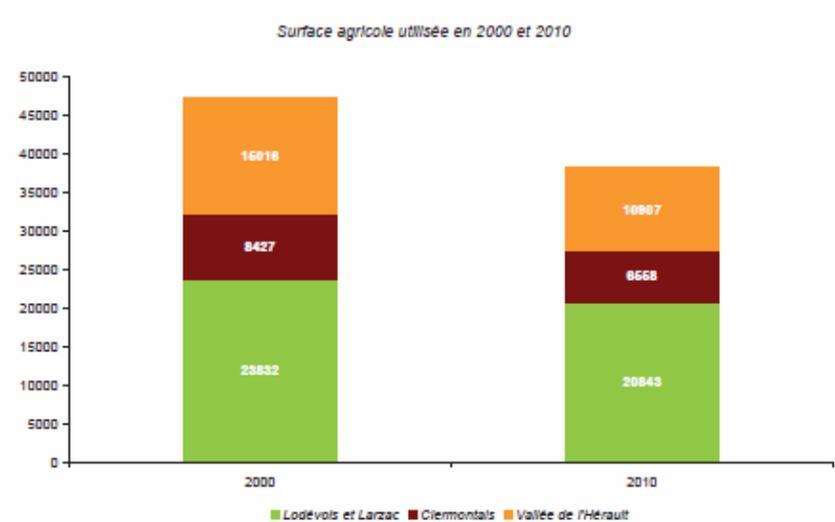
Sources : PAC 2014, DDTM34

Communauté de communes
de la Vallée de l'Hérault



Communauté de communes
du Clermontois





Déprise agricole

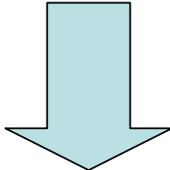
Perte de 9 000 ha

PCH : -19%

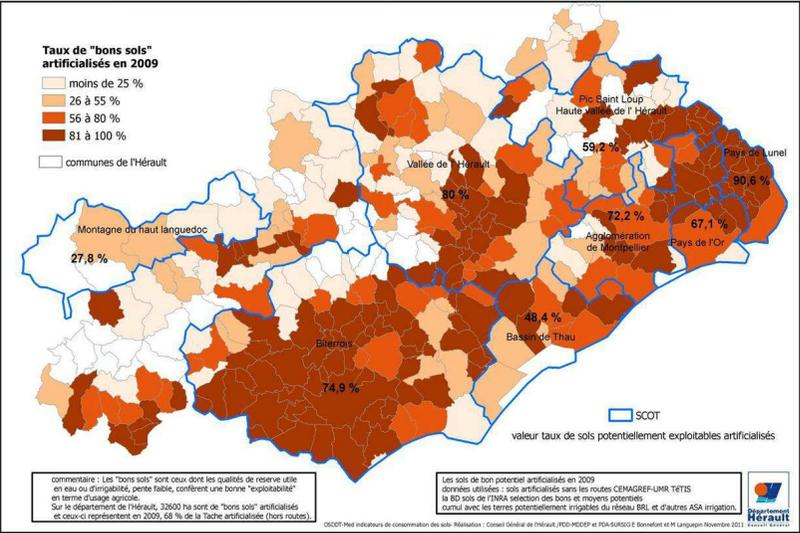
CCVH : -27%

CCC : 22%

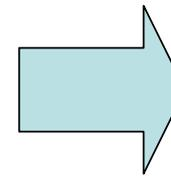
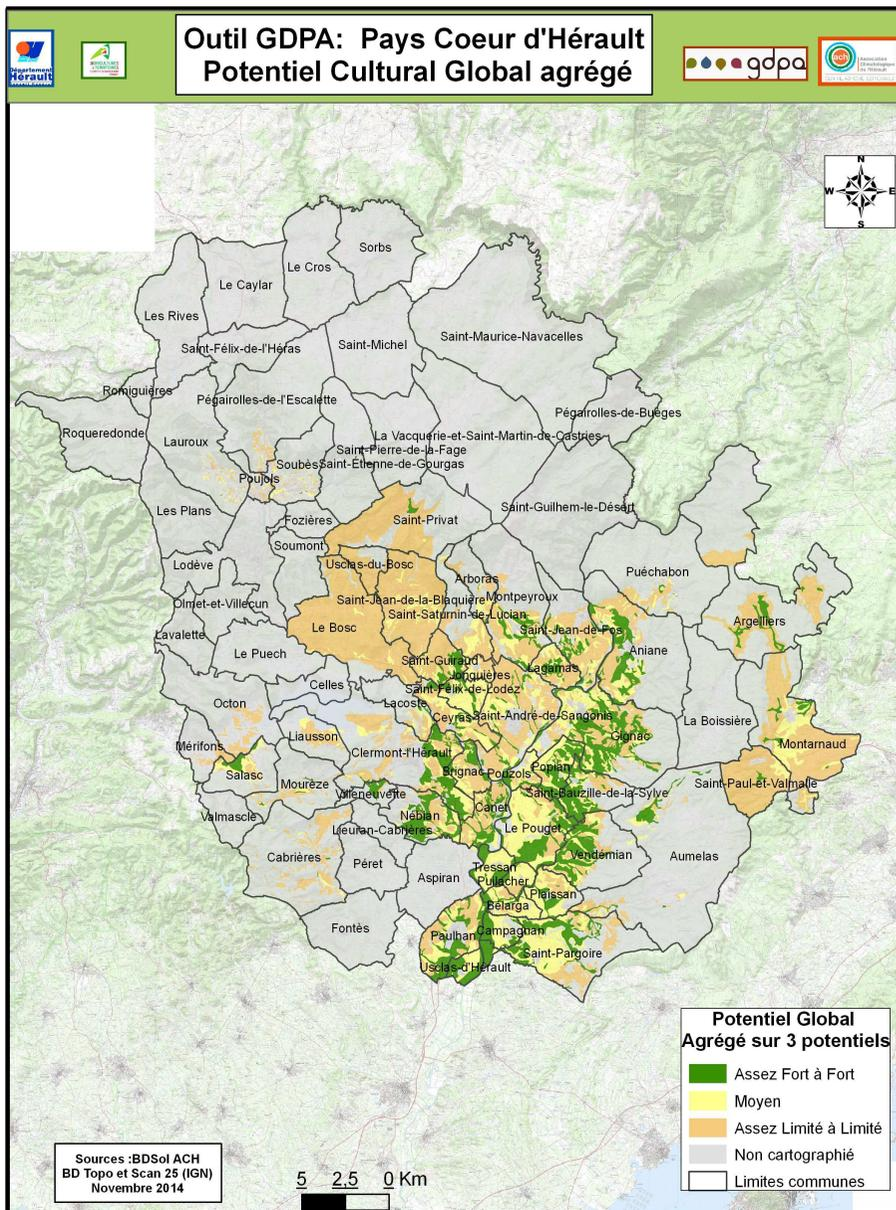
CCLL : -12.5%



mesure du sol "potentiellement exploitable" artificialisé . Etat en 2009



- Apparition de friches
- Urbanisation
- Artificialisation des terres : 80% sur des sols à « bon potentiel d'exploitabilité agricole »



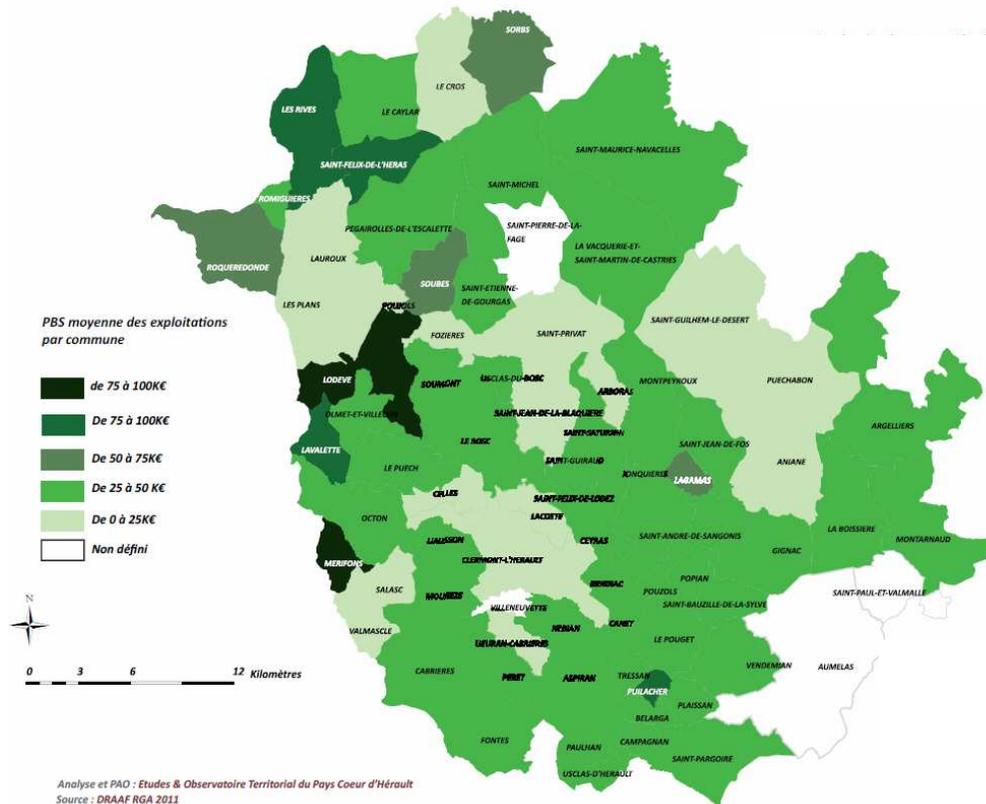
Capacité de
diversification
culturelle d'un sol

Zone à fort potentiel : rive
gauche de l'Hérault

Nécessité d'avoir les
données à une échelle
communale pour assurer
la pérennité des espaces
agricoles

Production Brute Standard

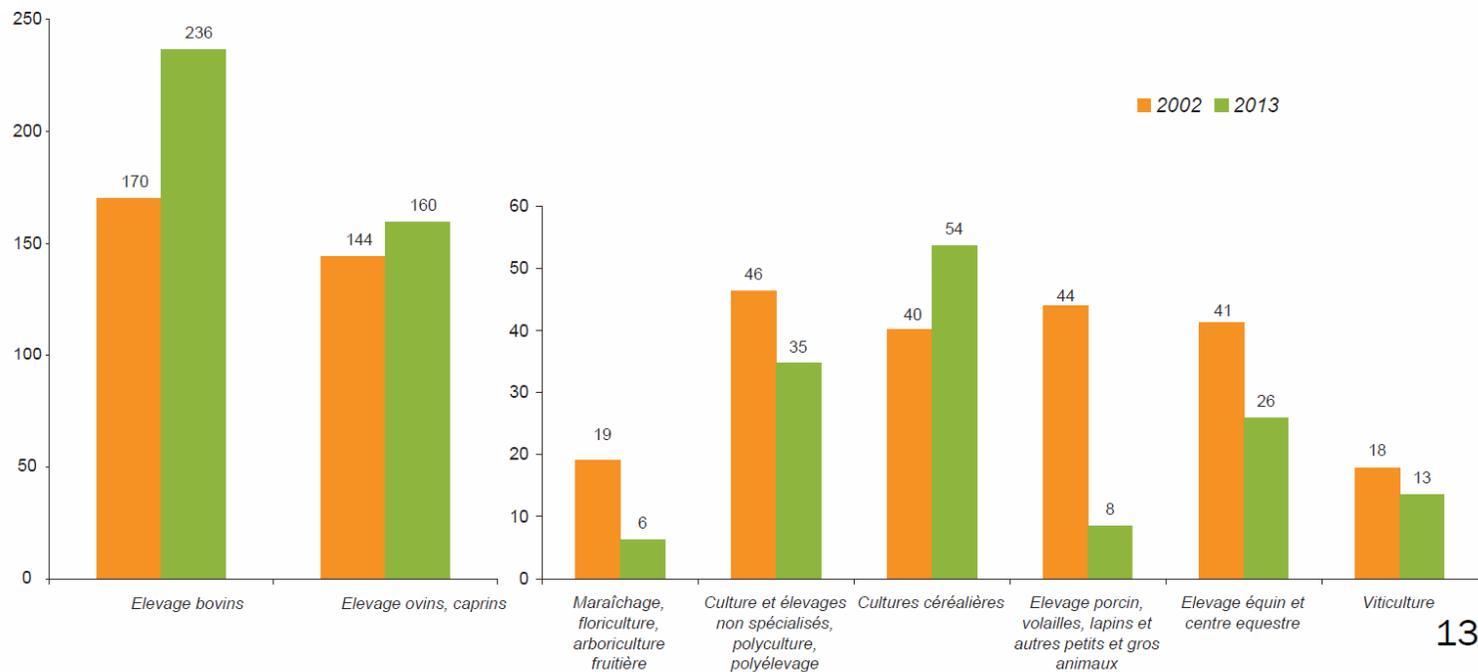
- *Ordre de grandeur définissant un potentiel de production de l'exploitation par hectare ou par tête d'animaux présents hors toute aide.*



- PBS moyenne par exploitation de 34 933 € (Département 48 782 €)

- 81.6% des unités sont des moyennes exploitations dégageant entre 25 000 et 100 000 € de PBS

Superficie moyenne (en ha) par exploitant agricole selon le type de production Pays Coeur d'hérault 2002 et 2013



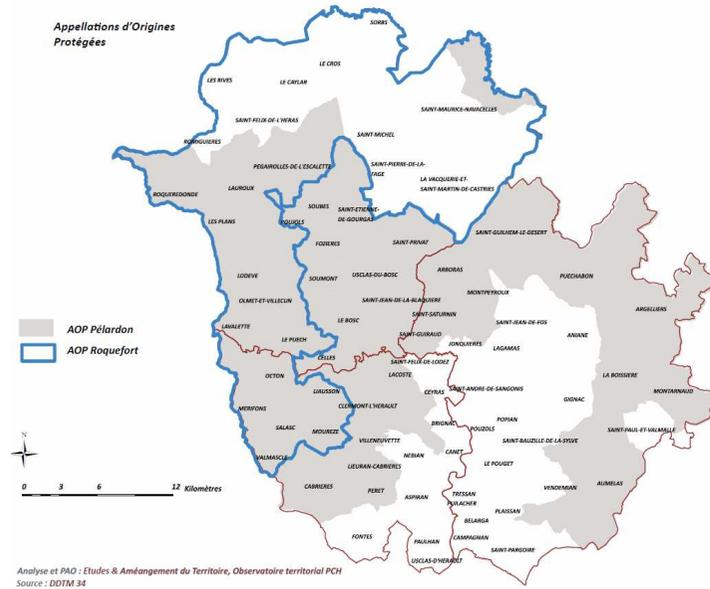
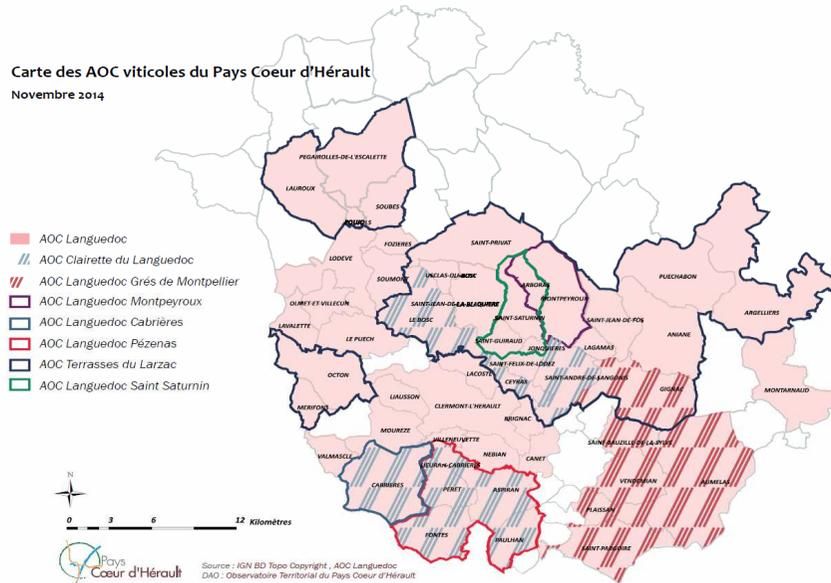
Sources : MSA, Observatoire de développement rural

- 67% pour le maraîchage, l'horticulture et arboriculture fruitière (-13 ha)
 -25% pour les cultures et élevages non spécialisés, polyculture, poly élevage (-11 ha) ;
 - 80% pour l'Élevage porcin, volailles, lapins et autres petits et gros animaux (-36 ha) ;
 - 37% pour l'élevage équin et centre équestre (-15 ha) ;
 -24% pour la viticulture (-5 ha),

+33% les cultures céréalières (+14ha),
 +39% l'élevage bovins soit (+66ha)
 +11% l'élevage ovins et caprins soit +16 ha

Des signes de qualités : AOC et IGP

Carte des AOC viticoles du Pays Cœur d'Hérault
Novembre 2014



8 AOC Viticoles

AOC Languedoc,

- 2 spécifiques : AOC Clairette du Languedoc et AOC Terrasses du Larzac

- 5 dénominations : AOC Languedoc Cabrières, AOC Languedoc Pézenas, AOC Languedoc Saint Saturnin, AOC Languedoc Montpeyroux et AOC Languedoc Grès de Montpellier

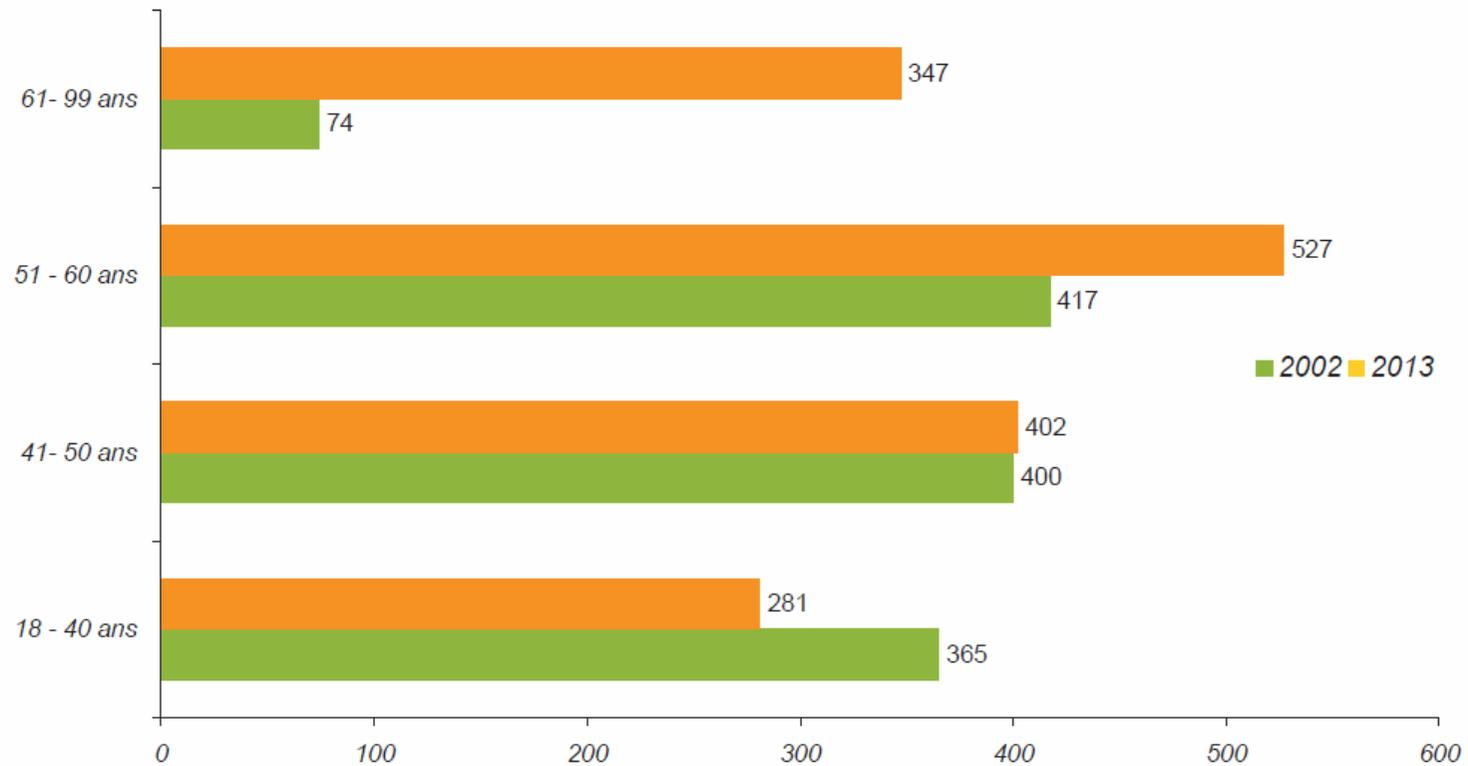
5 IGP

Vicomté d'Aumelas, Saint Guilhem le Désert, Pays d'Oc et Pays d'Hérault, avec une dénomination spécifique Coteaux du Salagou

AOP Pélardon et AOP Roquefort

Vieillesse des exploitants agricoles

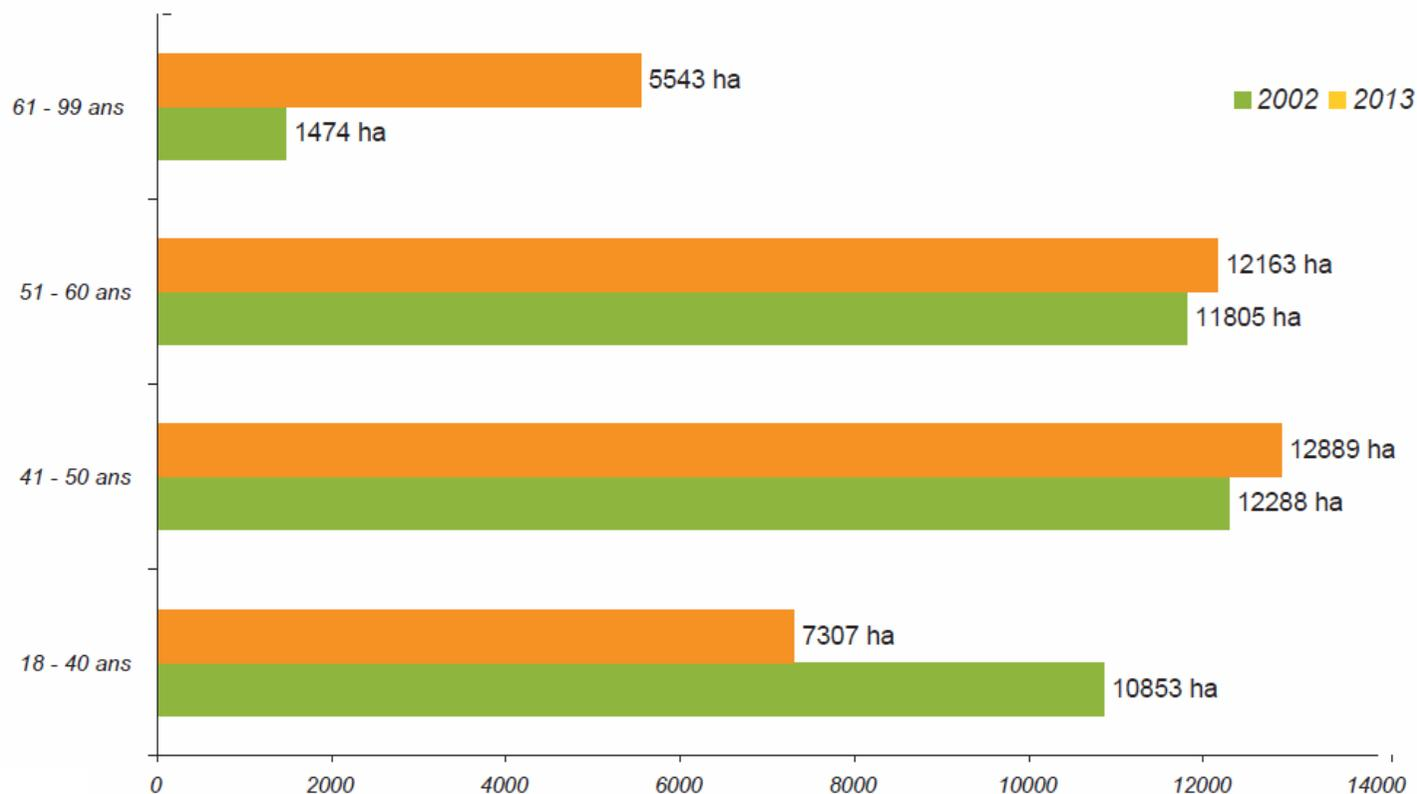
Nombre d'exploitants par tranche d'âge en 2002 et 2013



Sources : ODR, MSA

Rétention des terres par la tranche d'âge > 60 ans

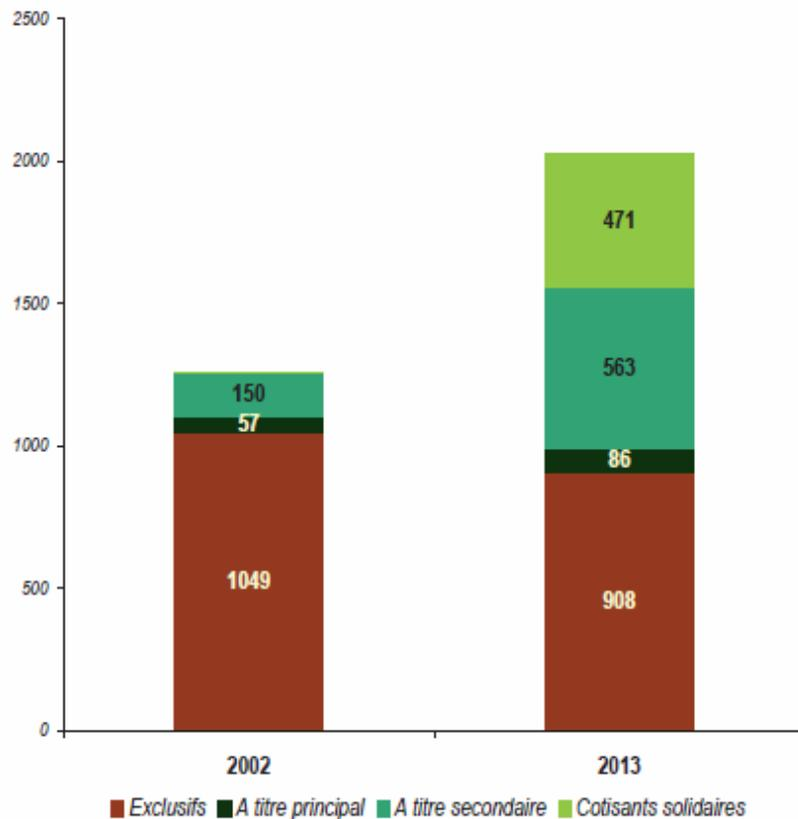
Détention de la superficie agricole par tranche d'âge en ha



Sources : ODR, MSA

Évolution des statuts des chefs d'exploitations

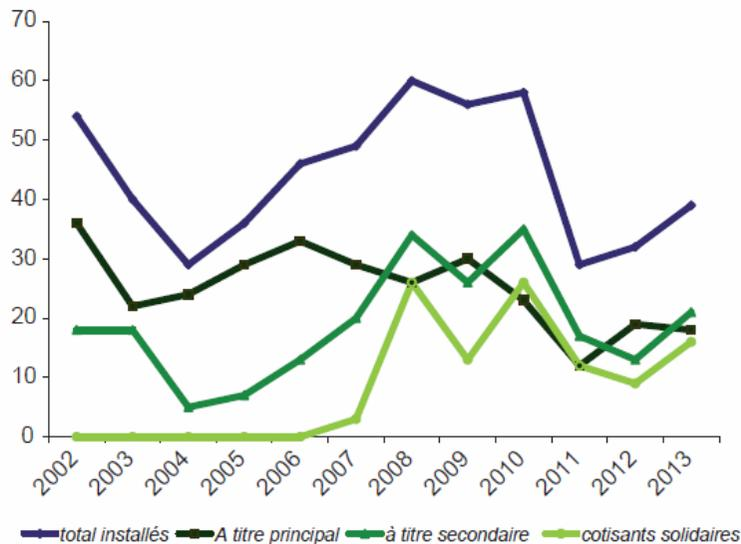
Nombre d'exploitants agricoles du Pays Cœur d'Hérault répartis selon leur statut



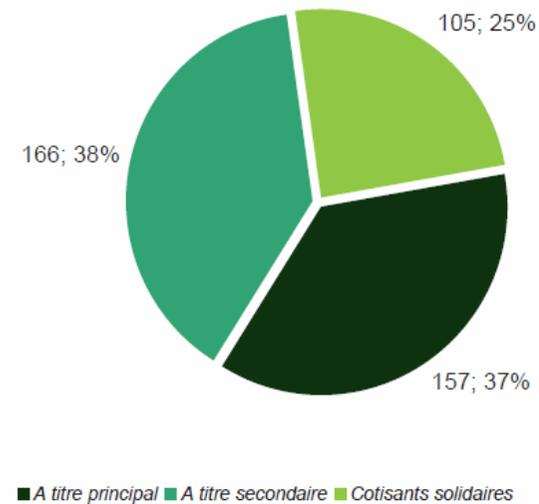
Diminution du nombre des ATP
Augmentation des ATS
Émergence de cotisants solidaires

Une dynamique d'installation à soutenir

Evolution du nombre d'installés agricoles
de 2002 à 2013 - Pays Coeur d'Hérault



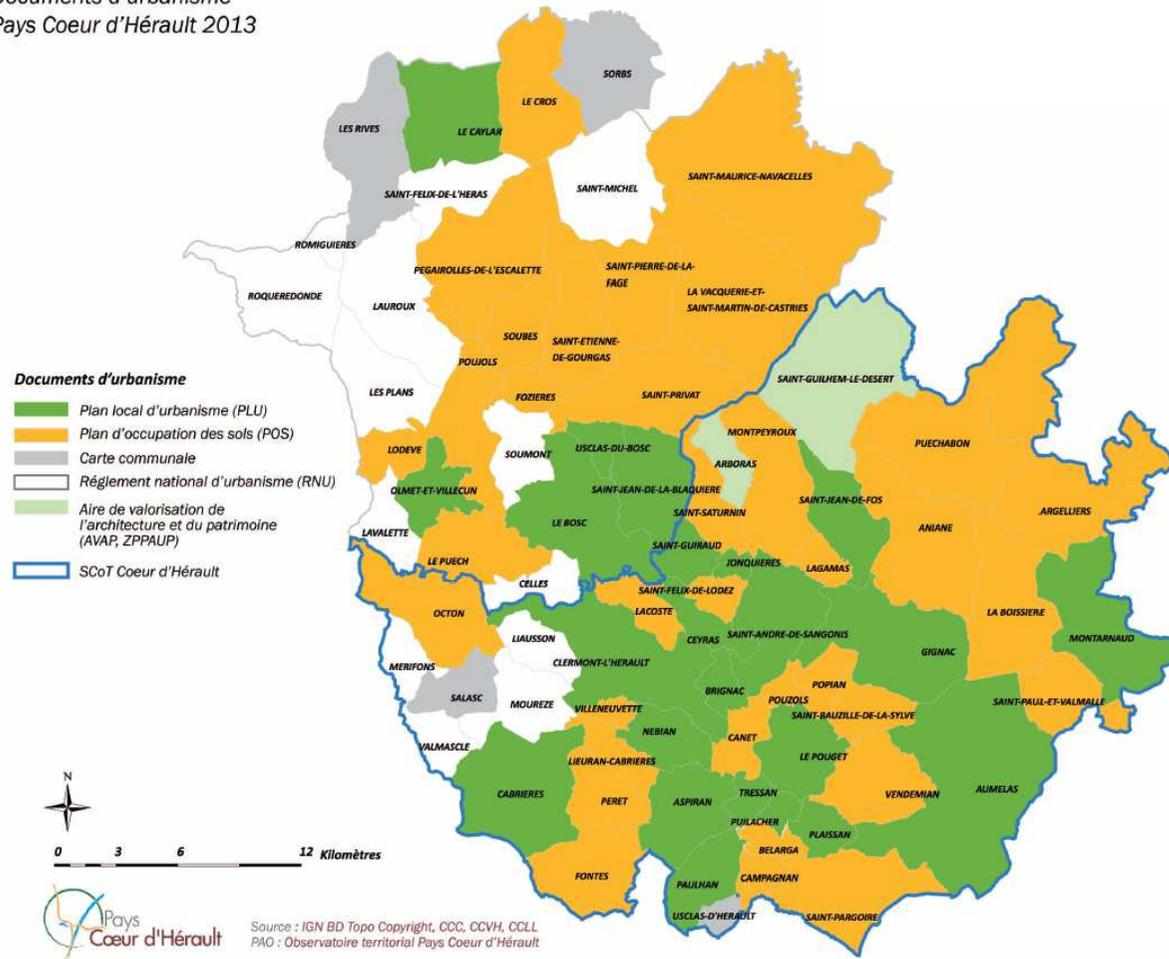
Installations agricoles réparties selon le statut de l'agriculteur
Pays Coeur d'Hérault cumul 2007-2013



Émergence des cotisants solidaire : petites surfaces par choix ou problème d'accès au foncier ?

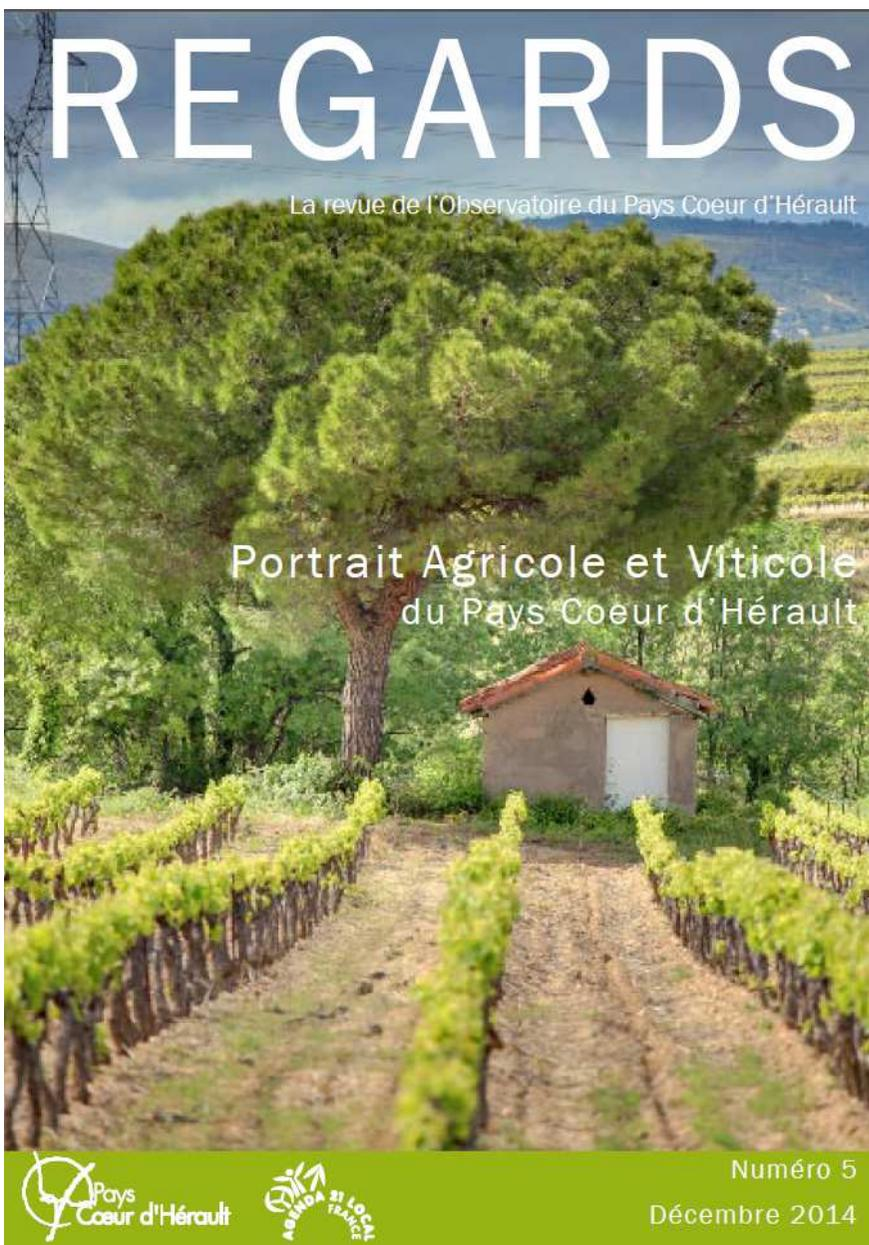
Planification territoriale

Documents d'urbanisme
Pays Coeur d'Hérault 2013



Calendrier

- Envoi de la publication au comité de rédaction semaine du 8 décembre
- Impression janvier 2015 : 2000 exemplaires
- Diffusion janvier 2015
 - Exemplaires aux partenaires
 - Présentation en communautés de communes
 - Diffusion médias :
 - Site Internet : Pays, CC
 - Midi-Libre, RPH, Radio Lodève...
 - Évènement Pays



Merci